




**Montagnes  
du Giffre**  
Haute-Savoie Mont-Blanc

Habitants des villages,  
vacanciers... **Cet hiver,**  
**laissez-vous transporter**  
**en toute sérénité !**

Se déplacer facilement entre les villages  
pour faire ses courses, aller voir de la famille  
ou des amis, rejoindre les stations  
et les pistes de ski alpin ou nordique...

**Cet hiver, oubliez votre voiture...  
et privilégiez les transports collectifs  
pour vos déplacements  
dans les Montagnes du Giffre !**



## Vos lignes hivernales

### LIGNES « INTER-VILLAGES / GARES TGV »



- LIGNE Y02** | ANNEMASSE -> SIXT-FER-À-CHEVAL
- LIGNE Y94** | CLUSES -> SIXT-FER-À-CHEVAL
- LIGNE Y93** | CLUSES -> TANINGES -> PRAZ DE LYS
- LIGNE Y92** | CLUSES -> TANINGES -> MORZINE/AVORIAZ
- LIGNE 274** | TANINGES -> GENÈVE / AÉROPORT (liaison depuis Samoëns - Morillon avec la Y02)

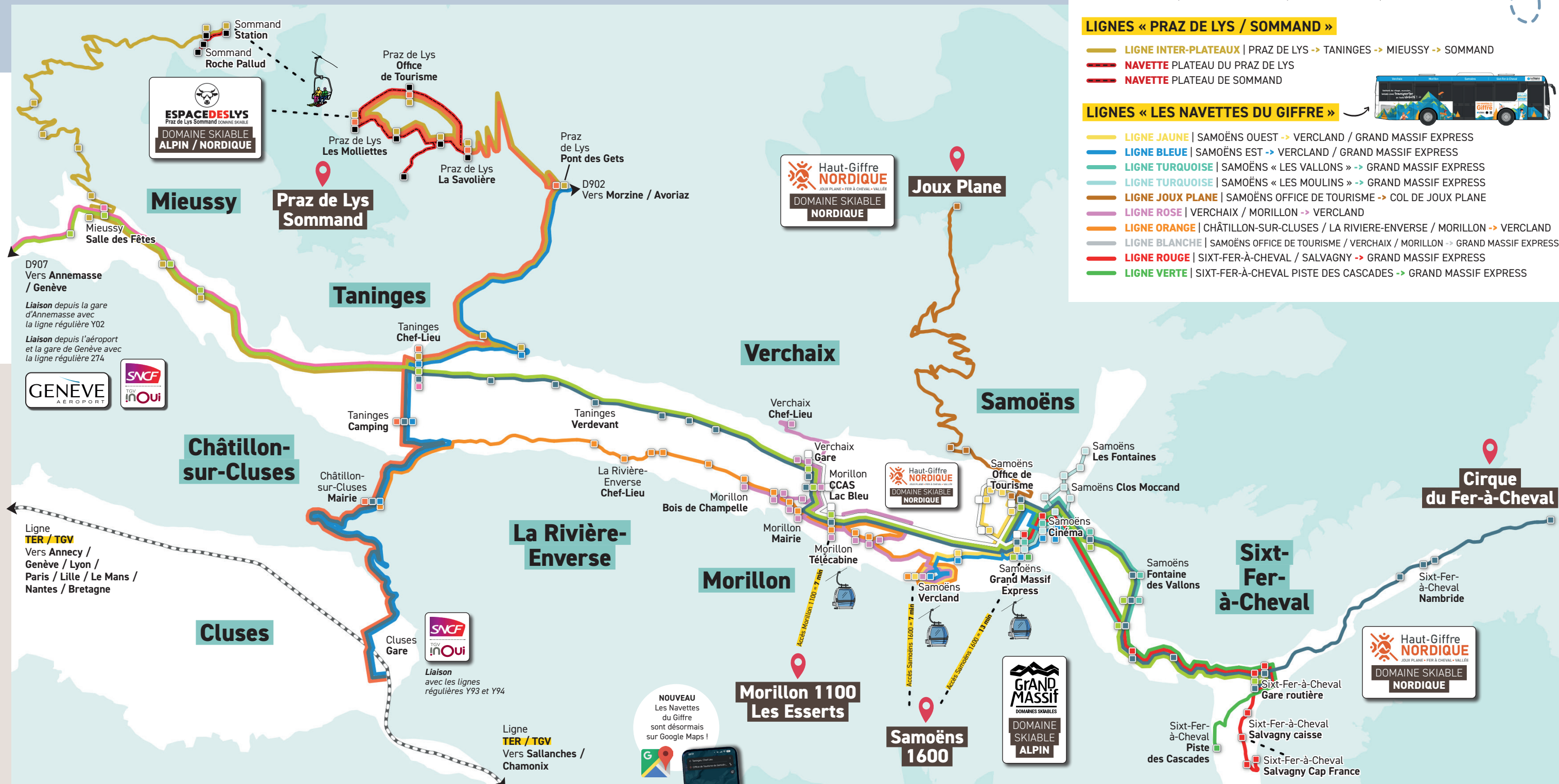
### LIGNES « PRAZ DE LYS / SOMMAND »

- LIGNE INTER-PLATEAUX** | PRAZ DE LYS -> TANINGES -> MIEUSSY -> SOMMAND
- NAVETTE** PLATEAU DU PRAZ DE LYS
- NAVETTE** PLATEAU DE SOMMAND

### LIGNES « LES NAVETTES DU GIFFRE »



- LIGNE JAUNE** | SAMOËNS OUEST -> VERCLAND / GRAND MASSIF EXPRESS
- LIGNE BLEUE** | SAMOËNS EST -> VERCLAND / GRAND MASSIF EXPRESS
- LIGNE TURQUOISE** | SAMOËNS « LES VALLONS » -> GRAND MASSIF EXPRESS
- LIGNE TURQUOISE** | SAMOËNS « LES MOULINS » -> GRAND MASSIF EXPRESS
- LIGNE JOUX PLANE** | SAMOËNS OFFICE DE TOURISME -> COL DE JOUX PLANE
- LIGNE ROSE** | VERCHAIX / MORILLON -> VERCLAND
- LIGNE ORANGE** | CHÂTILLON-SUR-CLUSES / LA RIVIÈRE-ENVERSE / MORILLON -> VERCLAND
- LIGNE BLANCHE** | SAMOËNS OFFICE DE TOURISME / VERCHAIX / MORILLON -> GRAND MASSIF EXPRESS
- LIGNE ROUGE** | SIXT-FER-À-CHEVAL / SALVAGNY -> GRAND MASSIF EXPRESS
- LIGNE VERTE** | SIXT-FER-À-CHEVAL PISTE DES CASCADES -> GRAND MASSIF EXPRESS



Ligne  
**TER / TGV**  
Vers Annecy /  
Genève / Lyon /  
Paris / Lille / Le Mans /  
Nantes / Bretagne

GENÈVE  
AÉROPORT



**Châtillon-  
sur-Cluses**

**Taninges**

**Verchaix**

**Samoëns**

**Cirque  
du Fer-à-Cheval**

**Sixt-  
Fer-  
à-Cheval**

**Cluses**

**La Rivière-  
Enverse**

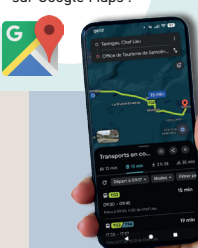
**Morillon**

**Morillon 1100  
Les Esserts**

**Samoëns  
1600**



NOUVEAU  
Les Navettes  
du Giffre  
sont désormais  
sur Google Maps !



**TOUT SUR VOTRE RÉSEAU  
À PORTÉE DE MAIN !**

Suivez vos bus en temps réel...



LIGNES « INTER-VILLAGES / GARES TGV »  
& « PRAZ DE LYS / SOMMAND »  
Lien : [www.agilbus.fr/jacquet](http://www.agilbus.fr/jacquet)



LIGNES  
« LES NAVETTES DU GIFFRE »  
Lien : <https://livemap.hubup.cloud/JACQUET>

**Lignes et horaires  
des navettes  
aussi disponibles :**

- sur les panneaux d'affichage aux arrêts
- auprès des Offices de Tourisme
- sur [destination-montagnesdugiffre.fr](http://destination-montagnesdugiffre.fr)

**La Région**  
Auvergne-Rhône-Alpes

